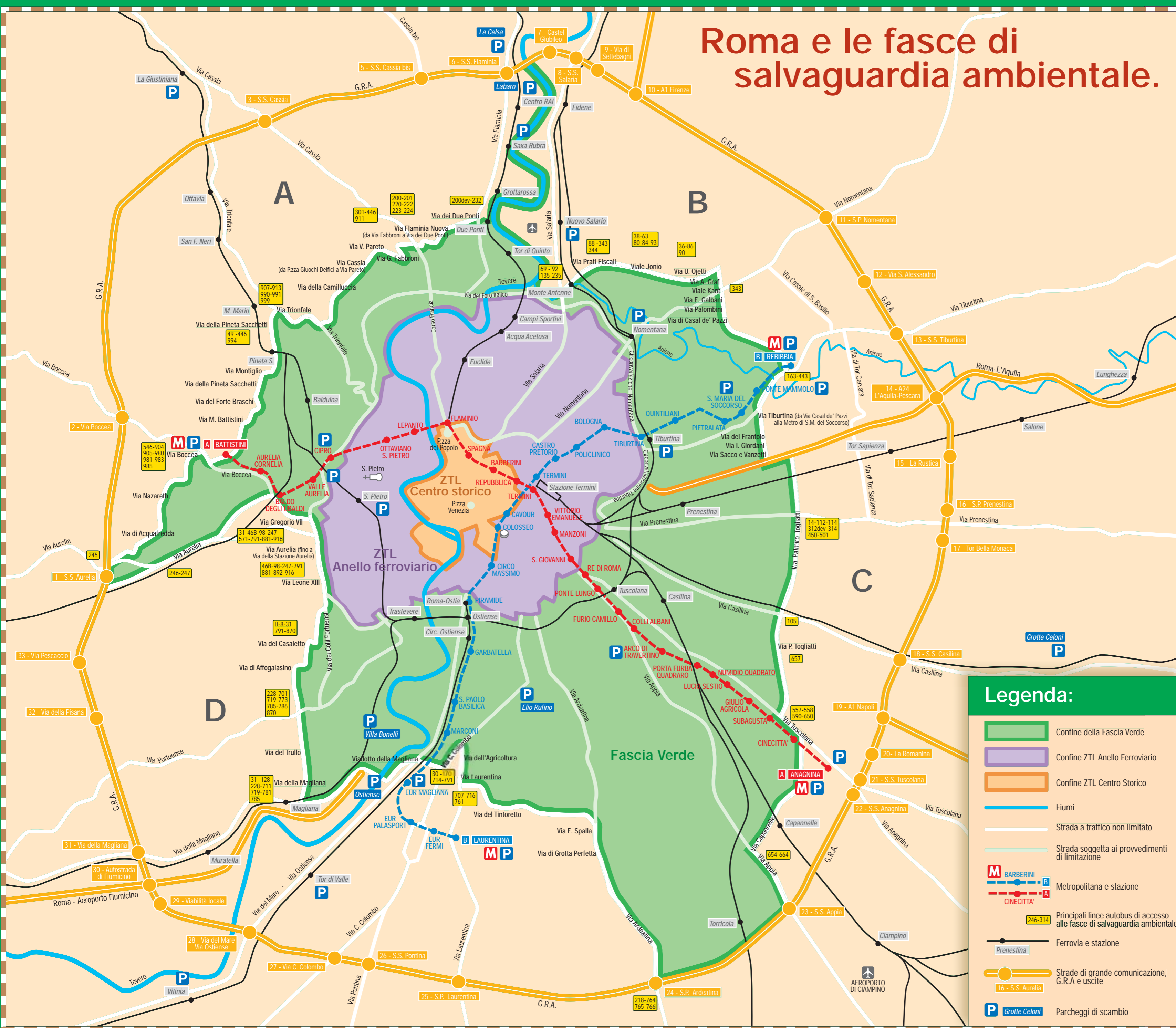


Roma e le fasce di salvaguardia ambientale.



Elenco delle strade di confine della ZTL Anello Ferroviario:

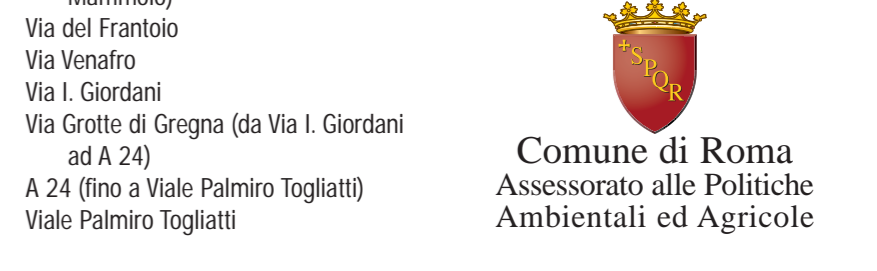
- Via del Foro Italico (Via Olimpica)
- Circ.ne Salaria
- Piazza Gondar
- Viale Etiopia
- Via Tembien
- Via Tripoli
- Via Nomentana
- Circ.ne Nomentana (Tang. Est)
- Circ.ne Tiburtina (Tang. Est)
- Viale dello Scalo San Lorenzo
- Viale Castrense
- Via Nola
- Via Monza
- Via Aosta
- Piazza dei Re di Roma
- Via Cerveteri
- Via Gabi
- Via Magna Grecia
- Piazza Tuscolo
- Via Britannia
- Piazza Armenia
- Via Acaia
- Piazza Galeria
- Via Latina
- Via Talamone
- Viale delle Mura Latine
- Viale di Porta Ardeatina
- Via Cristoforo Colombo
- Via Odoardo Beccari
- Via Luigi Roncinotto
- Viale Marco Polo
- P.le Ostiense
- Piazza Porta San Paolo
- Via Marmorata
- Via Galvani
- Via Beniamino Franklin
- Via Aldo Manuzio
- Largo G.B. Marzi
- Ponte Testaccio
- Via Degli Stradivari
- Via Ettore Rolli
- Via degli Orti di Cesare
- Circ.ne Gianicolense
- P.le Enrico Dunant
- Via Ottavio Gasparri
- Via Leone XIII
- Via Giuseppe Spina
- Via Aurelia Antica
- Via di Villa Betania
- Largo Cardinal Domenico Ferrata
- Via Giovanni Dominici
- Via Filippo Bernardini
- Via Francesco Satolli
- Via Anastasio II
- Via Cipro
- P.le Degli Eroi
- Circ.ne Trionfale
- P.le Clodio
- Circ.ne Clodia
- P.le Maresciallo Giardino
- Lungotevere Maresciallo Cadorna
- Piazza De Bosio Lauro
- Lungotevere Maresciallo Diaz
- V.le di Tor Di Quinto

Elenco delle strade di confine della Fascia Verde:

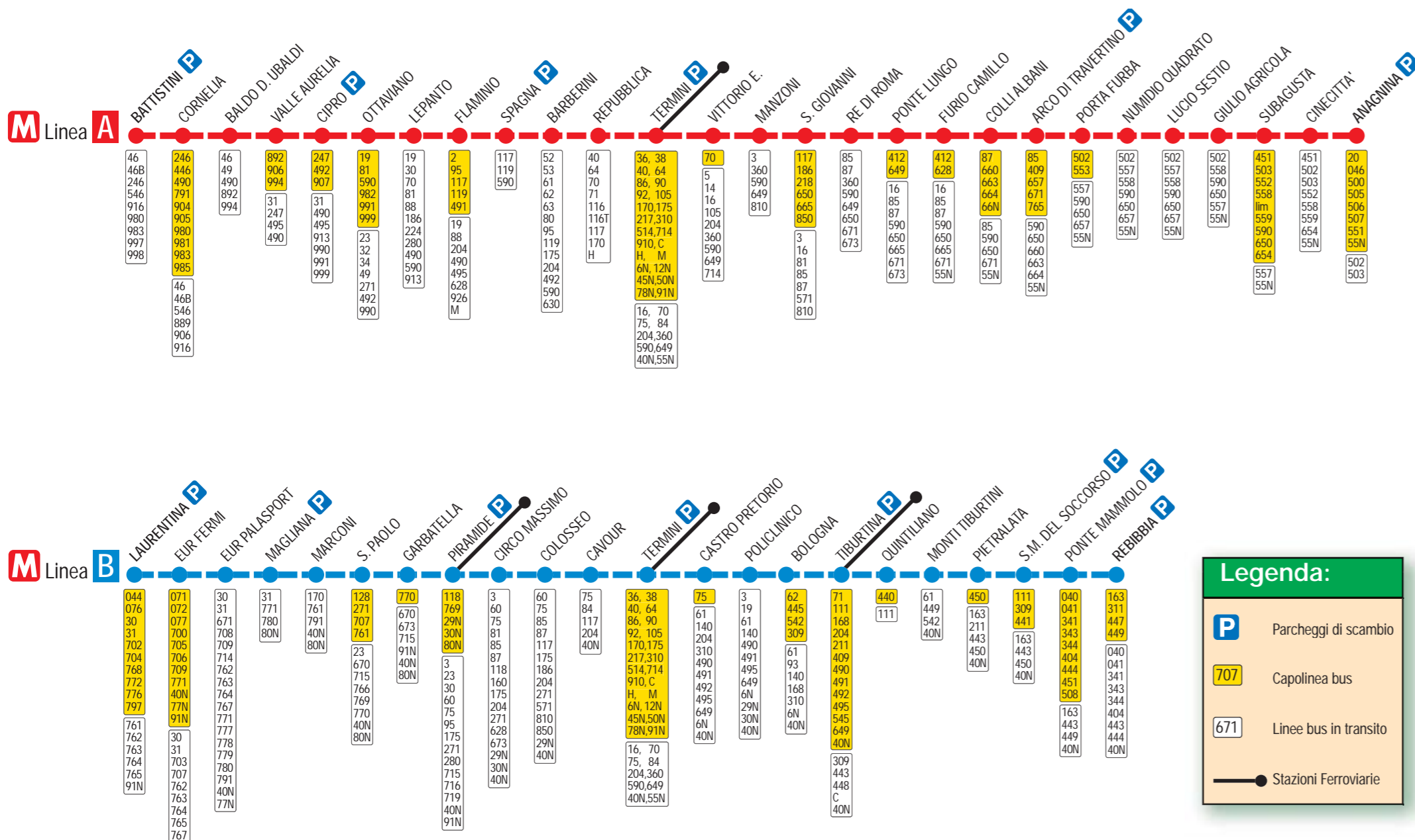
- Zona A**
 - Via Aurelia (fino a Via di Acquafredda)
 - Via di Acquafredda
 - Via di Nazareth
 - Via di Boccea
 - Via Mattia Battistini
 - Via del Forte Braschi
 - Via della Pineta Sacchetti
 - Via Montiglio
 - Via della Pineta Sacchetti
 - Via Trionfale
 - Via Igea
 - Via della Camilluccia
 - Via Cassia (da P.zza dei Giochi Delfici a Via Pareto)
 - Via Pareto
 - Via G. Fabbroni
 - Via Flaminia Nuova (da Via Fabbroni a Via Due Ponti)
 - Via dei Due Ponti
- Zona B**
 - Via dei Prati Fiscali
 - Viale Jonio
 - Via Ugo Ojetti
 - Via Arturo Graf
 - Via Kant
 - Via E. Galbani
 - Via Palombini
 - Via di Casal dei Pazzi
 - Via Tiburtina (da Via Casal dei Pazzi alla Metro di S. M. del Soccorso, incluso parcheggio di Ponte Mammolo)
 - Via del Frantoio
 - Via Venafro
 - Via I. Giordani
 - Via Grotte di Gregna (da Via I. Giordani ad A 24)
 - A 24 (fino a Viale Palmiro Togliatti)
 - Viale Palmiro Togliatti
- Zona C**
 - Viale Palmiro Togliatti
 - Via Tuscolana (da Via P. Togliatti a Via Capannelle)
 - Via delle Capannelle
 - Via Appia Nuova (da Via delle Capannelle al G.R.A.)
- Zona D**
 - Via Ardeatina
 - Via di Grotta Perfetta
 - Via E. Spalla
 - Via del Tintoretto
 - Via Laurentina
 - Via Pareto
 - Via C. Colombo (da Via Lurentina)
 - Viale dell'Agricoltura
 - Viadotto della Magliana
 - Via della Magliana
 - Via del Trullo
 - Via Affogalasio
 - Via del Casaleto (da Via Affogalasio a Via di Monteverde)
 - Via di Monteverde (da Via del Casaleto a Via V. Tizzani)
 - Via V. Tizzani
 - Via L. Arati (da Largo Sacro Cuore a Via Tizzani)
 - Via del Casaleto (da Largo Sacro Cuore a Piazzetta del Bel Respiro)
 - Via Leone XIII
 - Via Gregorio VII
 - Circovallazione Aurelia
 - Via Aurelia (fino a Via Stazione Aurelia)

Legenda:

- Confine della Fascia Verde
- Confine ZTL Anello Ferroviario
- Confine ZTL Centro Storico
- Fiumi
- Strada a traffico non limitato
- Strada soggetta ai provvedimenti di limitazione
- Metropolitana e stazione
- Principali linee autobus di accesso alle fasce di salvaguardia ambientale
- Ferrovia e stazione
- Strade di grande comunicazione, G.R.A e uscite
- Parcheggi di scambio



- Le strade di confine sono percorribili.
- I settori A/B/C/D hanno la sola funzione di semplificare la ricerca delle strade di confine.



Legenda:

- P** Parcheggi di scambio
- 707** Capolinea bus
- 671** Linee bus in transito
- Stazioni Ferroviarie

Per informazioni:

- Call Center Comune di Roma: 06 06 06
www.comune.roma.it
- Ufficio Relazioni con il Pubblico del Dipartimento Ambiente: 06.67105457
www.comune.roma.it/ambiente
- Ufficio Relazioni con il Pubblico del Dipartimento per la Mobilità: 06.57902310
www.comune.roma.it/mobilita
- ATAC: numero verde 800 431 784
www.atac.roma.it

Coordinamento redazionale: Dipartimento Ambiente - Ufficio Comunicazione
 Pianificazione e distribuzione: Dipartimento XVII - Ufficio Comunicazione
 Si ringrazia per la collaborazione: - Assessorato alle Politiche della Mobilità - S.T.A. - Atac
 Elaborazione grafica: Pubbligraph - Roma

Mapa di Roma e delle quattro fasce territoriali con le restrizioni alla circolazione vigenti al loro interno. Confini della ZTL Centro Storico, ZTL Anello Ferroviario, Fascia Verde e parte del territorio comunale.



Parcheggi di scambio esterni alle fasce di salvaguardia ambientale:



Metro linea B		Ferrovia Roma Nord provenienza Viterbo
Rebibbia	Via Casal de' Pazzi (328 posti auto)	La Celsa ** Via Flaminia (120 posti auto)
Ponte Mammolo 1	Via delle Messi d'Oro (1302 posti auto)	Labaro Via Flaminia (208 posti auto)
Ponte Mammolo 2	Via Tiburtina dir. GRA V.le P.Togliatti (270 posti auto)	Saxa Rubra 1 e 2 Via M.Barendson (504 posti auto)
Palmiro Togliatti	V.le Palmiro Togliatti (475 posti auto)	FM 1 provenienza Fara Sabina
S. Maria del Soccorso	Via di Pietralata - Via Tiburtina (556 posti auto)	Nuovo Salario Via Serpentara (222 posti auto)
Tiburtina	Via Pietro l'Eremita (127 posti auto)	Nomentana Via Val d'Aosta (181 posti auto)
Ostiense (vicino Magliana)	Via Ostiense (153 posti auto)	Ferrovia Roma-Pantano provenienza Pantano
Magliana (multipiano) *	V.le Val Fiorita (962 posti auto)	Grotte Celoni Via Casilina (533 posti auto)
Laurentina (multipiano) *	Via F. De Suppè (1268 posti auto)	Altri parcheggi
Metro linea A		Elio Rufino P.za Elio Rufino (281 posti auto)
Anagnina + Anagnina B	Via Tuscolana (432 posti auto)	Servizio di vigilanza e tariffazione
Anagnina Osteria d. Curato	Via Giudice (1480 posti auto)	Il servizio è attivo da lunedì a sabato, festivi esclusi, dalle 6.00 alle 22.00.
Arco di Travertino	Via del Carroceto (412 posti auto)	Tariffa
Cipro	Via Angelo Emo (282 posti auto)	- Euro 0,77 per le prime 10 ore consecutive di sosta.
Angelo Emo	Via G. Di Bartolo (126 posti auto)	- Euro 1,55 fino a 16 ore consecutive di sosta.
Mattia Battistini **	Via Lucio II (176 posti auto)	L'accesso è gratuito per i possessori di abbonamento Metrebus.
Ferrovia Roma-Lido provenienza Ostia		* Parcheggi in struttura Anagnina-Osteria del Curato, Laurentina e Magliana
Vitinia **	Via Ostiense (148 posti auto)	- Orario di apertura: domenica-venerdì 5.15-0.15, sabato 5.15-1.15, festivi esclusi.
Tor di Valle	P.za E.Tarantelli (328 posti auto)	- Tariffa notturna: euro 5,16 (domenica-venerdì 00.15-5.30, sabato 1.15-5.30).
Magliana (multipiano) *	V.le Val Fiorita (962 posti auto)	- Abbonamento mensile notturno per i residenti (disponibilità fino al 30% dei posti auto totali): euro 61,97 (orario 18.00-7.30).
Ostiense (vicino Magliana)	Via Ostiense (153 posti auto)	** Parcheggi Vitinia, Mattia Battistini e La Celsa.
FM1 provenienza Fiumicino		Non è prevista la presenza di personale fisso. Il pagamento deve essere effettuato mediante i parcometri installati sull'area.
Villa Bonelli A	Via della Magliana Nuova (226 posti auto)	
FM5 (Roma-Ladispoli)		
Stazione S.Pietro	Via della Stazione S.Pietro (144 posti auto)	
FM 3 provenienza Viterbo		
La Storta	Via della Storta (490 posti auto)	
La Giustiniana	Via Bassano Romano (249 posti auto)	
Stazione San Pietro	Via della Stazione S.Pietro (144 posti auto)	

Le quattro fasce territoriali e le restrizioni alla circolazione vigenti al loro interno:

Il territorio del comune di Roma è stato suddiviso dal Piano Generale del traffico urbano in quattro fasce concentriche per la tutela della qualità dell'aria. Nelle fasce sono vigenti dei provvedimenti restrittivi della circolazione, più severi e permanenti verso il centro storico e nell'anello ferroviario, temporanei ed emergenziali, cioè legati ai picchi dell'inquinamento, all'interno della fascia verde

- Le quattro fasce territoriali e le restrizioni alla circolazione vigenti al loro interno:**
- ZTL - Centro Storico e Trastevere**
 - È in vigore per tutto l'anno, dal lunedì al venerdì h. 6,30 - 18,00 e il sabato dalle 14,00 alle 18,00.
 - L'ingresso è riservato agli autoveicoli meno inquinanti (direttive Euro 1 e successive) con permesso di accesso alla ZTL (residenti, autorizzati per ragioni diverse e trasporto merci con orari specifici).
 - L'ingresso è consentito a tutti i veicoli elettrici.
 - Per i motoveicoli e i ciclomotori più vecchi (non Euro1 e successive) l'ingresso è vietato solo nei casi di picchi dell'inquinamento.
 - ZTL - Anello Ferroviario**
 - È in vigore per tutto l'anno, dal lunedì al venerdì per le 24 ore.
 - L'ingresso è riservato agli autoveicoli meno inquinanti (elettrici, GPL, metano - direttive Euro 1 e successive).
 - Per i motoveicoli e ciclomotori non è prevista alcuna limitazione fino al 1° gennaio 2007, termine entro il quale sarà vietato l'ingresso ai motoveicoli e ciclomotori non immatricolati ai sensi della direttiva 97/24CE.
 - Fascia Verde**
 - Questa fascia delimita l'area di territorio entro cui vengono emanati provvedimenti che limitano la circolazione veicolare nei casi di emergenza dovuti al superamento dei limiti di inquinamento stabiliti dalla normativa. È la fascia entro cui può essere periodicamente prevista la circolazione a targhe alterne.
 - Territorio del Comune di Roma**
 - Tutto il territorio comunale è sottoposto al divieto di circolazione per i veicoli che non abbiano effettuato il controllo dei gas di scarico (BOLLINO BLU) negli ultimi dodici mesi. Lo stesso divieto riguarda, con cadenze diverse, tutti i motoveicoli e ciclomotori a partire dal febbraio 2004.

Cosa fare per contribuire alla lotta all'inquinamento atmosferico e per tutelare la propria salute.

- In città:**
- utilizzare il trasporto pubblico ogni volta che sia possibile, oppure condividere con altre persone la stessa auto;
 - eliminare, o almeno ridurre il fumo delle sigarette in ambienti chiusi e non ventilati;
 - evitare prolungati esercizi ginnici all'aria aperta nei giorni di maggiore inquinamento;
 - evitare di portare i bambini in passeggini o in carrozzine perché le polveri tendono a concentrarsi verso il basso: meglio utilizzare gli zainetti.
- Automobili e motoveicoli:**
- evitare di utilizzare l'automobile ogni volta che sia possibile!
 - far controllare periodicamente il motore e lo scarico di automobili, moto e motorini: il Bollino blu è obbligatorio per tutti;
 - lasciare scaldare bene il motore prima di partire per limitare le emissioni pericolose;
 - spegnere il motore quando si è fermi in coda.
 - tutti i veicoli elettrici, quelli alimentati a GPL o a metano possono circolare sempre.
- In casa:**
- risparmiare energia aiuta a ridurre l'inquinamento;
 - la manutenzione delle caldaie è indispensabile per la propria sicurezza e la diminuzione delle emissioni pericolose;
 - moderare il riscaldamento: evitare di superare i venti gradi, temperatura sufficiente a garantire il benessere fisico;
 - nei piani bassi usare l'accortezza di tenere chiuse le finestre nelle giornate di smog intenso.

